

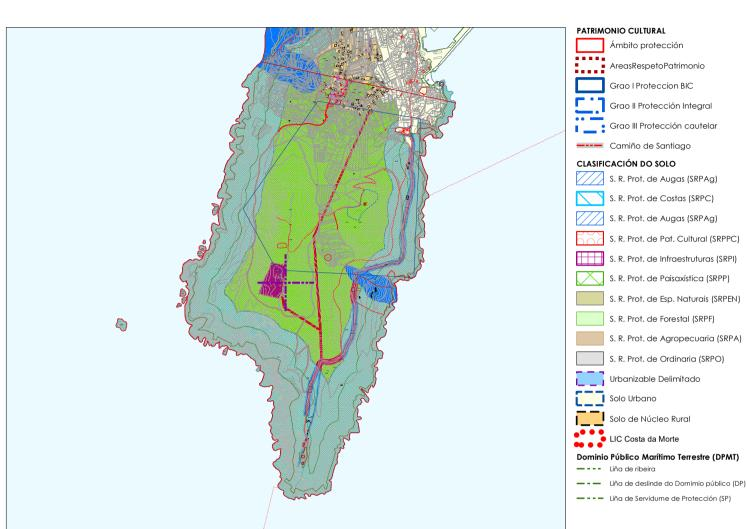
Planos de ordenación: V.1 H02 (24 de 27) -

Catálogo de elementos a protexer ou recuperar

Aprobación provisional e definitiva Abril 2020



Titularidade:



▲ E 125000 10250 metros

Se estará a lo dispuesto en el Título III, y la Disp. Trans. cuarta de la Ley de Costas, con independencia del régimen de protección que establezca el catálogo.

Código do elemento:

02.01

Denominanción: CABO FISTERRA Coordenadas UTM:

Localización: O Cabo 477.769 / 4.749.054

Satema de coordenadas: Parroquia: Pisterra (Santa María) Satema de coordenadas: Proxeción: (U.T.M.) European Datum 1950 Zona 29N Unidades: metros suppos Constant Proxeción: (U.T.M.) European Datum 1950 Zona 29N Unidades: metros suppos Constant Proxeción: (U.T.M.) European Datum 1950 Zona 29N Unidades: metros suppos Constant Proxeción: (U.T.M.) European Datum 1950 Zona 29N Unidades metros suppos Constant Proxeción: (U.T.M.) European Datum 1950 Zona 29N Unidades metros suppos Constant Proxeción: (U.T.M.) European Datum 1950 Zona 29N Unidades metros suppos Constant Proxeción: (U.T.M.) European Datum 1950 Zona 29N Unidades metros suppos Constant Proxeción: (U.T.M.) European Datum 1950 Zona 29N Unidades metros suppos Constant Proxeción: (U.T.M.) European Datum 1950 Zona 29N Unidades metros suppos Constant Proxeción: (U.T.M.) European Datum 1950 Zona 29N Unidades metros suppos Constant Proxeción: (U.T.M.) European Datum 1950 Zona 29N Unidades metros suppos Constant Proxeción: (U.T.M.) European Datum 1950 Zona 29N Unidades metros suppos Constant Proxeción: (U.T.M.) European Datum 1950 Zona 29N Unidades metros suppos Constant Proxeción: (U.T.M.) European Datum 1950 Zona 29N Unidades metros suppos Constant Proxeción: (U.T.M.) European Datum 1950 Zona 29N Unidades metros suppos Constant Proxeción: (U.T.M.) European Datum 1950 Zona 29N Unidades metros suppos Constant Proxeción: (U.T.M.) European Datum 1950 Zona 29N Unidades metros suppos Constant Proxeción: (U.T.M.) European Datum 1950 Zona 29N Unidades metros suppos Constant Proxeción: (U.T.M.) European Datum 1950 Zona 29N Unidades metros suppos Constant Proxeción: (U.T.M.) European Datum 1950 Zona 29N Unidades metros suppos Constant Proxeción: (U.T.M.) European Datum 1950 Zona 29N Unidades metros suppos Constant Proxeción: (U.T.M.) European Datum 1950 Zona 29N Unidades metros suppos Constant Proxeción: (U.T.M.) European Datum 1950 Zona 29N Unidades metros suppos Constant Proxeción:

Ordenanza ou norma de aplicación:

DPMT (SP, DP), SRPEN, SRPP, SRPAg, SRPI, SRPPC, Pat. Arquitectónico e Etnográfico, Pat Arqueolóxico

Nivel de protección: Clasificación do solo:

Zona de Especial Protección dos Valores Naturales SRPEN, SRPC, SRPC, SRPP, SRPI, SRPA, SRPAg, SU

Clase de ben:

Declarado BIC, zona de especial protección dos valores naturales (Dec. 72/2004 del 2 de Abril), ben de interese arqueolóxica e ben de interese etnográfica.

Obras permitidas:

Descrición do ben:

As establecidas no artigo 39 da LOUG, así como as obras de restauración total ou parcial, conservación, mellora e posta

Estado de conservación:

Regular

Uso actual:

Espacio Natural

Alberga diversos hábitats e especies animales e vexetales con importancia comunitaria.









Aprobación provisional e definitiva



PATRIMONIO CULTURAL Ámbito protección AreasRespetoPatrimonio Grao I Proteccion BIC Grao II Protección Integral Grao III Protección cautelar Camiño de Santiago CLASIFICACIÓN DO SOLO S. R. Prot. de Augas (SRPAg) S. R. Prot. de Costas (SRPC) S. R. Prot. de Augas (SRPAg) S. R. Prot. de Pat. Cultural (SRPPC) S. R. Prot. de Infraestruturas (SRPI) S. R. Prot. de Paisaxística (SRPP) S. R. Prot. de Esp. Naturais (SRPEN) S. R. Prot. de Forestal (SRPF) S. R. Prot. de Agropecuaria (SRPA) 02.08 S. R. Prot. de Ordinaria (SRPO) AINSUA Urbanizable Delimitado Solo Urbano Solo de Núcleo Rural LIC Costa da Morte SRPI Dominio Público Marítimo Terrestre (DPMT) ---- Liña de ribeira

Código do elemento: **02.02**

Denominanción: MONTE DA ATALAIA

Localización: Fisterra

Parroquia: Fisterra (Santa María)

478.250 / 4.750.980 Sistema de coordenadas:

Sistema de coordenadas: Proxección: (U.T.M.) European Datum 1950 Zona 29N Unidades: metros

Coordenadas UTM:

Ordenanza ou norma de aplicación:

Abril 2020

SRPA, Patrimonio Arquitectónico e Etnográfico

Nivel de protección: Clasificación do solo:

Ambiental SRPA

Clase de ben:

Catalaogado pola lei 5/2016 do Patrimonio Cultural de Galicia (LPCG)

bras permitidas:

As reguladas na normativa segundo o nivel de protección do elemento

Estado de conservación: Uso actual: Titularidade: Regular - Privada

Descrición do ben:

Fito na paisaxe formado por un outeiro cuberto de monte baixo (toxos, queiroas, fieitos, etc.). Está situado ás aforas da capital do concello, no centro do istmo de Fisterra.





--- Liña de deslinde do Domimio público (DP)











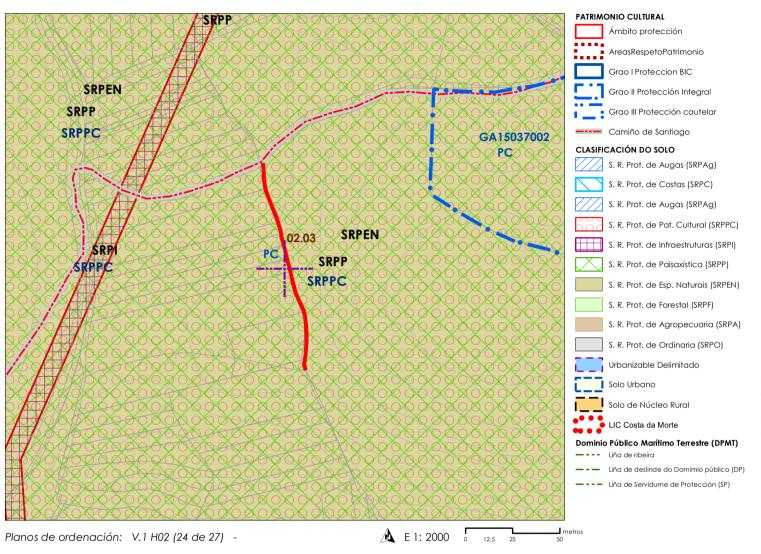
Aprobación provisional e definitiva



Coordenadas UTM:

478.006 / 4.749.348

02.03



Código do elemento:

Denominanción: VALADO, RESTOS FÍSICOS DO ANTIGO PARCELARIO

Localización: A Insua - O Cabo

Parroquia: Fisterra (Santa María

Abril 2020

Fisterra (Santa María)

Sistema de coordenadas:
Proxección: (LITM.) European Datum 1950 Zona 29N
Unidades: metros
Unidades: metros

Ordenanza ou norma de aplicación:

SRPPC, SRPEN, SRPP, Patrimonio Arquitectónico e Etnográfico

Nivel de protección: Clasificación do solo: Integral SRPPC, SRPEN, SRPP

Clase de ben:

Catalaogado pola lei 5/2016 do Patrimonio Cultural de Galicia (LPCG)

Obras permitidas:

As reguladas na normativa segundo o nivel de protección do elemento

Estado de conservación: Uso actual: Titularidade:

Malo - Privada

Descrición do ben:

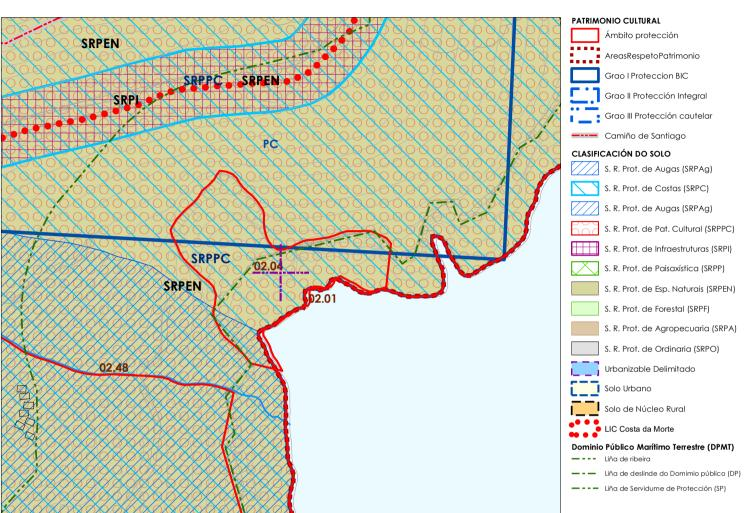
Valo de media altura de cachotería ordinaria de pedra granítica asentada a oso, que choe varias parcelas. Este tipo de valos de pedra fórmanse amoreando cachotes, diminuíndo en anchura a medida que vai aumentando a súa altura para así garanti-la súa estabilidade. Está situado no Monte de San Guillerme, preto da hermida do mesmo nome e do Camiño de Santiago que conduce ó faro de Fisterra. No terreo montañoso que o rodea predomina o monte baixo formado basicamente por queiroas, toxos e fieitos, e coa presenza de grupos illados de piñeiros.





Aprobación provisional e definitiva Abril 2020





Se estará a lo dispuesto en el Título III, así como en la disposición transitoria cuarta de la Ley de Costas, con independencia del régimen de protección que establezca la correspondiente ficha del catálogo.

Código do elemento:

02.04

Denominanción: PRAIA DAS CABANAS E CANTIL DE CABANAS Coordenadas UTM: 478.401 / 4.748.970 Localización: O Cabo

Sistema de coordenadas: Proxección: (U.T.M.) European Datum 1950 Zona 29N Fisterra (Santa María) Parroquia:

Ordenanza ou norma de aplicación:

DPMT (SP, DP), SRPPC, SRPEN, SRPC, SRPAg, Patrimonio Arquitectónico e Etnográfico

Nivel de protección: Clasificación do solo: SRPPC, SRPEN, SRPC, SRPAg **Ambiental**


Catalaogado pola lei 5/2016 do Patrimonio Cultural de Galicia (LPCG)

As reguladas na normativa segundo o nivel de protección do elemento

Estado de conservación: Titularidade: Uso actual: Pública Во

Descrición do ben:

Pequena cala situada ó pé do Cabo de Fisterra e rodeada pos impresionantes cantís. O acceso por terra e complicado debido ó abrupto do terreo. Está incluída dentro do LIC Costa da Morte. A vexetación predominante está formada por breixos costeiros, toxeiras e piñeirais, sempre expostos á acción do vento.







Aprobación provisional e definitiva Abril 2020



PATRIMONIO CULTURAL Ámbito protección Grao I Proteccion BIC Grao II Protección Integral Grao III Protección cautelar Camiño de Santiago CLASIFICACIÓN DO SOLO S. R. Prot. de Augas (SRPAg) S. R. Prot. de Costas (SRPC) S. R. Prot. de Augas (SRPAg) S. R. Prot. de Pat. Cultural (SRPPC) SRPEN S. R. Prot. de Infraestruturas (SRPI) S. R. Prot. de Paisaxística (SRPP) S. R. Prot. de Esp. Naturais (SRPEN) S. R. Prot. de Forestal (SRPF) S. R. Prot. de Agropecuaria (SRPA) S. R. Prot. de Ordinaria (SRPO) Urbanizable Delimitado Solo Urbano Solo de Núcleo Rural SRPEN LIC Costa da Morte Dominio Público Marítimo Terrestre (DPMT) ---- Liña de ribeira 02.01

Se estará a lo dispuesto en el Título III, así como en la disposición transitoria cuarta de la Ley de Costas, con independencia del régimen de protección que establezca la correspondiente ficha del catálogo.

Código do elemento:

02.05

Denominanción: PRAIA DE CORBEIRO Coordenadas UTM: 478.616 / 4.749.927 Localización: Fisterra Sistema de coordenadas: Proxección: (U.T.M.) European Datum 1950 Zona 29N Fisterra (Santa María) Parroquia: Ordenanza ou norma de aplicación: DPMT (DP), SRPC, SRPEN, SRPPC, Patrimonio Arquitectónico e Etnográfico Nivel de protección: Clasificación do solo: **Ambiental** SRPC, SRPEN, SRPPC, Clase de ben: Catalaogado pola lei 5/2016 do Patrimonio Cultural de Galicia (LPCG) As reguladas na normativa segundo o nivel de protección do elemento Estado de conservación: Titularidade: Uso actual: Pública

Descrición do ben:

Pequena cala situada nos arredores do Castelo de San Carlos, preto do núcleo urbano de Fisterra. Moi tranquila e de gran beleza, está rodeada por cantís rochosos. Ten acceso directo dende o paseo marítimo e conta con diversos servizos para os bañistas.





Liña de deslinde do Domimio público (DP)
Liña de Servidume de Protección (SP)



Aprobación provisional e definitiva



PATRIMONIO CULTURAL Ámbito protección AreasRespetoPatrimonio Grao I Proteccion BIC Grao II Protección Integral Grao III Protección cautelar SRPPC --- Camiño de Santiago SRPP CLASIFICACIÓN DO SOLO SU SRPEN S. R. Prot. de Augas (SRPAg) S. R. Prot. de Costas (SRPC) S. R. Prot. de Augas (SRPAg) S. R. Prot. de Pat. Cultural (SRPPC) S. R. Prot. de Infraestruturas (SRPI) S. R. Prot. de Paisaxística (SRPP) S. R. Prot. de Esp. Naturais (SRPEN) SRPPC S. R. Prot. de Forestal (SRPF) 02.44 02.29 02.20 S. R. Prot. de Agropecuaria (SRPA) S. R. Prot. de Ordinaria (SRPO) Urbanizable Delimitado Solo Urbano Solo de Núcleo Rural SRPEN LIC Costa da Morte Dominio Público Marítimo Terrestre (DPMT)

02.06 Código do elemento:

Denominanción: CRUCEIRO GÓTICO DA IGREXA DE SANTA MARÍA DAS AREAS Localización: Rúa Alcalde Fernández, Fisterra

Fisterra (Santa María) Parroquia:

478.497 / 4.749.969 Sistema de coordenadas: Proxección: (U.T.M.) European Datum 1950 Zona 29N

Coordenadas UTM:

Ordenanza ou norma de aplicación:

Abril 2020

SU-R, Patrimonio Arquitectónico e Etnográfico

Nivel de protección: Clasificación do solo:

Integral

Clase de ben:

Declarado B.I.C. en aplicación da lei 5/2016 e do Decreto 571/1963

As reguladas na normativa segundo o nivel de protección do elemento

Estado de conservación: Uso actual: Titularidade: Privada Во

Descrición do ben:

Cruceiro formado por tres escaleiras de planta cadrada. A base é un prisma octogonal sobre o que se asenta un fuste xeométricamente igual. O capitel é corintio cunha cruz moi ornamentada. Situado aos pés da Igrexa de Santa María, fóra do recinto desta pero nunha zona hormigonada xunto á estrada xeral. Contorno urbano formado por edificacións recentes, parques e zonas deportivas





---- Liña de ribeira

--- Liña de deslinde do Domimio público (DP) --- Liña de Servidume de Protección (SP)









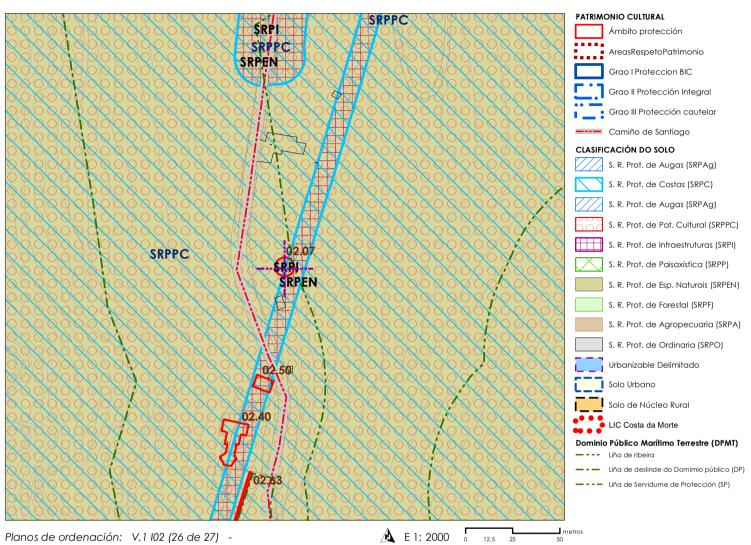


Aprobación provisional e definitiva Abril 2020



Titularidade:

Privada



Se estará a lo dispuesto en el Título III, así como en la disposición transitoria cuarta de la Ley de Costas, con independencia del régimen de protección que establezca la correspondiente ficha del catálogo.

Código do elemento:

02.07

Denominanción: **CRUCEIRO** Coordenadas UTM: 477.820 / 4.747.962 Localización: Rúa Alcalde Fernández, O Cabo Sistema de coordenadas: Proxección: (U.T.M.) European Datum 1950 Zona 29N Fisterra (Santa María) Parroquia: Ordenanza ou norma de aplicación: DPMT (SP), SRPEN, SRPC, SRPPC, Patrimonio Arquitectónico e Etnográfico Nivel de protección: Clasificación do solo: SRPEN, SRPC, SRPPC Integral Clase de ben: Catalaogado pola lei 5/2016 do Patrimonio Cultural de Galicia (LPCG) As reguladas na normativa segundo o nivel de protección do elemento


Uso actual:

Descrición do ben:

Во

Estado de conservación:

Cruceiro en bo estado de conservación situado nun das marxes da estrada que vai ao faro. Está asentado sobre unha gran roca que fai as veces de plataforma. A base é cuadrangular con remate superior achafranado e o fuste é de sección octogonal con inicio e remate de sección cadrada. O capitel é cuadrangular moldurado. A cruz ten os brazos achafranados con remates florenzados. Debido á súa proximidade ao mar, a súa contorna esta formado por acantilados e monte baixo.

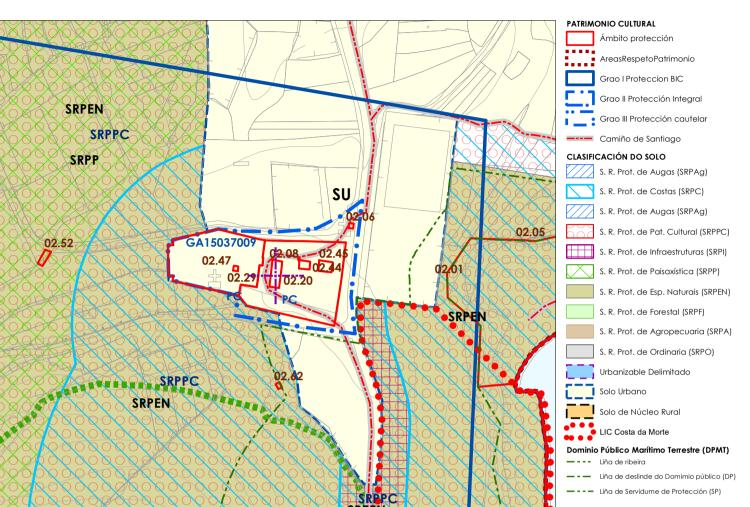




Aprobación provisional e definitiva



02.08



0 12,5

▲ E1: 2000

Código do elemento:

Denominanción: HOSPITAL "NOSA SEÑORA DO ROSARIO" Coordenadas UTM:

Localización: Rúa Alcalde Fernández, Fisterra 478.457 / 4.749.944

Setema de coordenadas: Parroquia: Fisterra (Santa María)

Ordenanza ou norma de aplicación:

Abril 2020

SU-R, Patrimonio Arquitectónico e Etnográfico

Nivel de protección: Clasificación do solo:

Integral SU

Clase de ben:

Catalaogado pola lei 5/2016 do Patrimonio Cultural de Galicia (LPCG)


Obras permitidas:

As reguladas na normativa segundo o nivel de protección do elemento

Estado de conservación: Uso actual: Titularidade: Ruína - Privada

Descrición do ben:

Na igrexa de Santa María consérvase a capela do que foi o Hospital de peregrinos construído no ano 1.479, chamado Hospital de Peregrinos da nosa Señora do Rosario e o famoso "Cristo dá barba dourada" ao que segundo a lenda crécelle o pelo e a barba. Considérase que a arcada situada xunto á igrexa formou parte do desaparecido hospital medieval. Os restos do hospital e a igrexa atópanse no atrio desta última. A súa contorna está formado por prados, terreos de cultivo, monte baixo e arbolado, e edificacións tradicionais e de nova construción, equipamentos deportivos, pistas, parques infantís, pabellóns e o tanatorio.



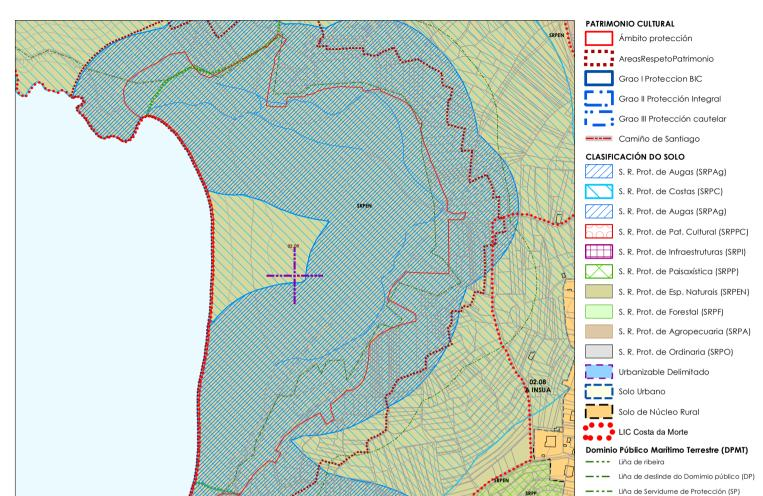
Planos de ordenación: V.1 G03 (23 de 27) V.4 C02 (05 de 05)





Aprobación provisional e definitiva Abril 2020





Se estará a lo dispuesto en el Título III, así como en la disposición transitoria cuarta de la Ley de Costas, con independencia del régimen de protección que establezca la correspondiente ficha del catálogo.

Código do elemento:

02.09

Denominanción: O MAR DE FORA Coordenadas UTM:

Localización: Fisterra-San Roque

Parroquia: Fisterra (Santa María)

Coordenadas UTM:

477.665 / 4.750.749

Satema de coordenadas:
Proxección: [U.T.M.] European Datum 1950 Zona 29N
Unidades: metros

Ordenanza ou norma de aplicación:

DPMT (SP, DP), SRPC, SRPEN, SRPAg, Patrimonio Arquitectónico e Etnográfico

Nivel de protección:

Ambiental

Clasificación do solo:

SRPC, SRPEN, SRPAg

Clase de ben:

Catalaogado pola lei 5/2016 do Patrimonio Cultural de Galicia (LPCG)

Obras permitidas:

As reguladas na normativa segundo o nivel de protección do elemento

Estado de conservación:


Uso actual:

Titularidade:

Pública

Descrición do ben:

Praia de forma rectilínea e area branca sen paseo marítimo, con grao de urbanización virxe. É unha praia moi ventosa e polo tanto con forte ondaxe, o que fai que as condicións para o baño sexan difíciles. Destaca o seu sistema dunar, que é atravesado por un pequeno regato que desemboca na propia praia. Está situada do lado oeste do que poderiamos chamar a península de Fisterra, entre o Cabo de Fisterra e o Cabo da Nave, e de costas ó propio pobo de Fisterra. Está rodeada de altos cantís nos que a vexetación predominante está formada por breixos costeiros, toxeiras e piñeirais, sempre expostos á acción do vento. Está incluída dentro do LIC Costa da Morte. Ó estar protexida como espazo natural dispón de pasarelas para evitar o paso de persoas e vehículos polas dunas e resgardar a flora.



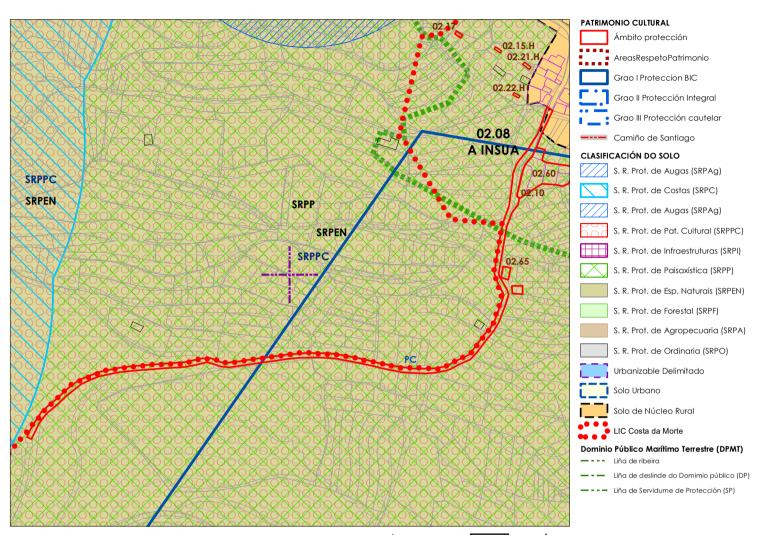






Aprobación provisional e definitiva





Código do elemento:

Denominanción: CAMIÑO EMPEDRADO, CORREDOIRA DE SAN MARCOS Coordenadas UTM: 477.811 / 4.750.025 Localización: A Insua Sistema de coordenadas: Proxección: (U.T.M.) European Datum 1950 Zona 29N

Fisterra (Santa María) Parroquia:

Ordenanza ou norma de aplicación:

Abril 2020

SRPEN, SRPP, SRPPC, Patrimonio Arquitectónico e Etnográfico

Nivel de protección: Clasificación do solo: Integral SRPEN, SRPP, SRPPC

Catalaogado pola lei 5/2016 do Patrimonio Cultural de Galicia (LPCG)

As reguladas na normativa segundo o nivel de protección do elemento

Estado de conservación: Titularidade: Uso actual: Pública Malo Infraestructura

Descrición do ben:

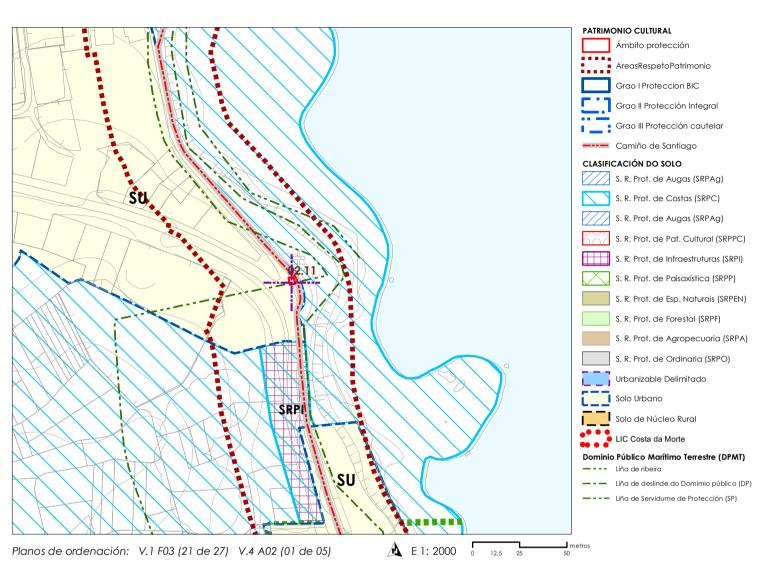
Camiño carreteiro dun ancho aproximado de dous metros, que, posto que as terras contiguas están a maior nivel, vai franqueado dun lado por un noiro de terra cheo de vexetación variada e do outro por un muro de cachotería de granito. O seu piso está formado por terra ou por un elemental empedrado a base de pedras bastas, de formas e tamaños varios. Este camiño forma parte da Costa de Marcos (calzada posiblemente romana), que une o lugar de A Ínsua e o Monte de San Guillerme, transitando entre leiras e montes.





Aprobación provisional e definitiva





Se estará a lo dispuesto en el Título III, así como en la disposición transitoria cuarta de la Ley de Costas, con independencia del régimen de protección que establezca la correspondiente ficha del catálogo.

Código do elemento:

02.11

Denominanción: CRUCEIRO DE BAIXAR
Localización: Avda. da Coruña, San Roque
Parroquia: Fisterra (Santa María)

Coordenadas UTM: **478.442** / **4.751.209**

Sistema de coordenadas: Proxección: (U.T.M.) European Datum 1950 Zona 29N Unidades: metros

Ordenanza ou norma de aplicación:

Abril 2020

DPMT (SP), SU-R, Patrimonio Arquitectónico e Etnográfico

Nivel de protección: Clasificación do solo:

Integral Si

Clase de ben:

Catalaogado pola lei 5/2016 do Patrimonio Cultural de Galicia (LPCG)

Obras permitidas:

As reguladas na normativa segundo o nivel de protección do elemento

Estado de conservación: Uso actual: Titularidade:

Bo Relixioso Privada

Descrición do ben:

Cruceiro ancorado na parte máis alta dunha roca no medio do paseo marítimo. A base é de sección cadrada e fuste octogonal. Capitel dórico con cruz de considerables dimensións. Situado no paseo marítimo, nunha contorna formada por edificacións en altura de nova construción, monte baixo e acantilados.





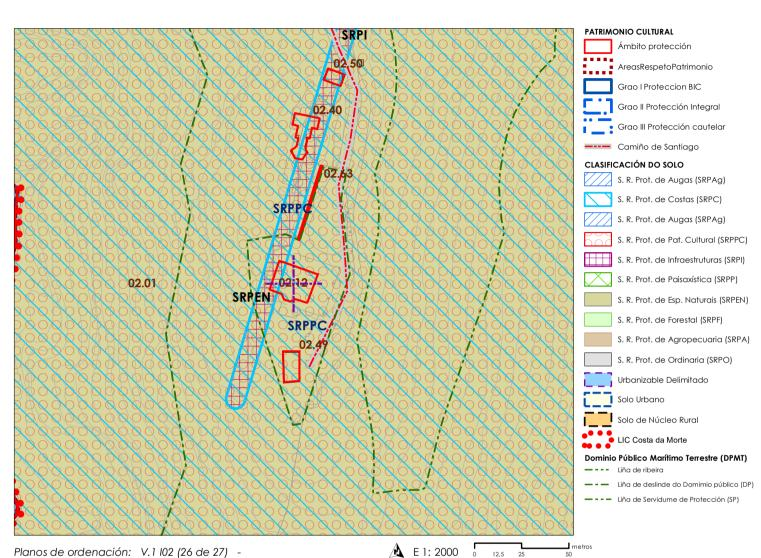






Aprobación provisional e definitiva





Se estará a lo dispuesto en el Título III, así como en la disposición transitoria cuarta de la Ley de Costas, con independencia del régimen de protección que establezca la correspondiente ficha del catálogo.

Código do elemento:

02.12

Denominanción: FARO DE FISTERRA Coordenadas UTM:

Localización: Rúa Alcalde Fernández, O Cabo

Parroquia: Fisterra (Santa María)

Coordenadas UTM:

477.789 / 4.747.793

Satema de coordenadas:
Posección: (U.T.M.) European Datum 1950 Zona 29N
Unicidades: metros

Provección: (U.T.M.) European Datum 1950 Zona 29N
Unicidades: metros

Ordenanza ou norma de aplicación:

Abril 2020

DPMT (SP), SRPEN, SRPC, SRPI, SRPPC, SRPP, Patrimonio Arquitectónico e Etnográfico

Nivel de protección: Clasificación do solo:

Estrutural SRPEN, SRPC, SRPI, SRPPC, SRPP

Clase de ben:

Catalaogado pola lei 5/2016 do Patrimonio Cultural de Galicia (LPCG)

Obras permitidas:

As reguladas na normativa segundo o nivel de protección do elemento

Estado de conservación: Uso actual: Titularidade:

Bo Señalización Marítima Pública

Descrición do ben:

Considerado como o cabo do fin do mundo "Finis Terrae". O Faro, construído en 1853 polo enxeñeiro Félix Uhagón. Planta cadrada de dúas alturas excepto na parte central da fachada principal, que se levanta unha altura máis. Fachada enfoscada e pintada de branco excepto as pezas de cantería usadas para enmarcar os vans, as liñas de imposta e de cornisa. A torre octogonal de cantería á vista, remata nunha cornisa, sobre a que se apoia a balconada, encima a 138m.s.n.m. está a bóveda cunha linterna poligonal. A Sirena (vaca de Fisterra) é o edificio anexo, máis próximo ao mar, que foi construído en 1889 por Anxo García do Hoyo. Funciona os días de néboa, cando esta impide a visibilidad do faro. O terceiro edificio que compón o conxunto é o Semáforo, que se atopa máis próximo á estrada. Construído en 1879 para emitir sinais á mariña de guerra. Actualmente é unha hospedería rehabilitada polo arquitecto Cesar Portela. Ao atoparse fronte ao mar o paraje no que se situa esta formado por acantilados, prados, monte alto, monte baixo e arbolado.



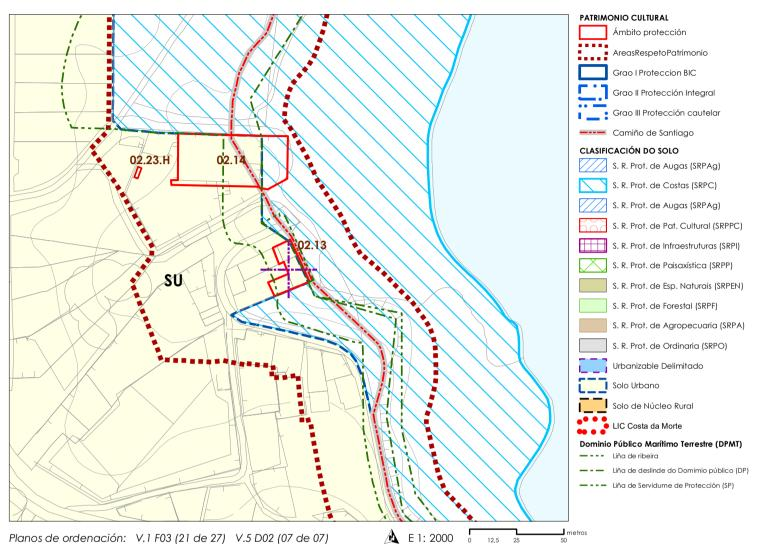






Aprobación provisional e definitiva Abril 2020





Se estará a lo dispuesto en el Título III, así como en la disposición transitoria cuarta de la Ley de Costas, con independencia del régimen de protección que establezca la correspondiente ficha del catálogo.

Código do elemento:

02.13

Denominanción: CASA EN SAN ROQUE, ANTIGA FÁBRICA DE SALGADURA Coordenadas UTM: 478.323 / 4.751.398 Localización: San Roque Sistema de coordenadas: Proxección: (U.T.M.) European Datum 1950 Zona 29N

Fisterra (Santa María) Parroquia:

Ordenanza ou norma de aplicación:

DPMT (SP, DP), SU-R, Patrimonio Arquitectónico e Etnográfico, Patrimonio Arqueolóxico

Nivel de protección: Clasificación do solo:

Estrutural

Clase de ben:

Catalaogado pola lei 5/2016 do Patrimonio Cultural de Galicia (LPCG)

As reguladas na normativa segundo o nivel de protección do elemento

Estado de conservación: Titularidade: Uso actual: Hosteleiro Privada Во

Descrición do ben:

As fábricas del salgadura ou almacéns de salga eran pequenas factorías preindustriais onde se facían tódolos labores de salgado e prensado do peixe. Estes oficios situábanse na majoría dos casos en edificios illados localizados en puntos estratéxicos da costa. A fábrica que nos ocupa respondería a estas características, pero dado o seu estado de transformación, faise difícil encaixala nunha das distintas tipoloxías que existían. No seu estado actual consérvase parte do edificio principal, transformado en hotel, e que se atopa acaroado a outros edificios de uso residencial. Os seus muros son de cachotería e granito, e así debían ser os de toda a edificación orixinal, con cuberta de tella. A estrutura orixinal debía ser de madeira tanto para a cuberta como para os forxados, aínda que nas rehabilitacións recentes foi substituída por outros materiais. A fábrica está situada ó pé do Camiño de Santiago no lugar de San Roque. O seu emprazamento á beira do mar estaba pensado para facilitar a descarga do peixe. Non se conservan restos dun posible pequeno peirao ou rampla que facilitase o acceso para as pequenas embarcacións. Na súa contorna predominan os edificios de vivendas e casas unifamiliares con pequenos terreos de cultivo. No ámbito en cuestión é necesario o estudo con metodoloxía arqueolóxica en aplicación ao disposto na Lei 8/1995, do patrimonio Cultural de Galicia.



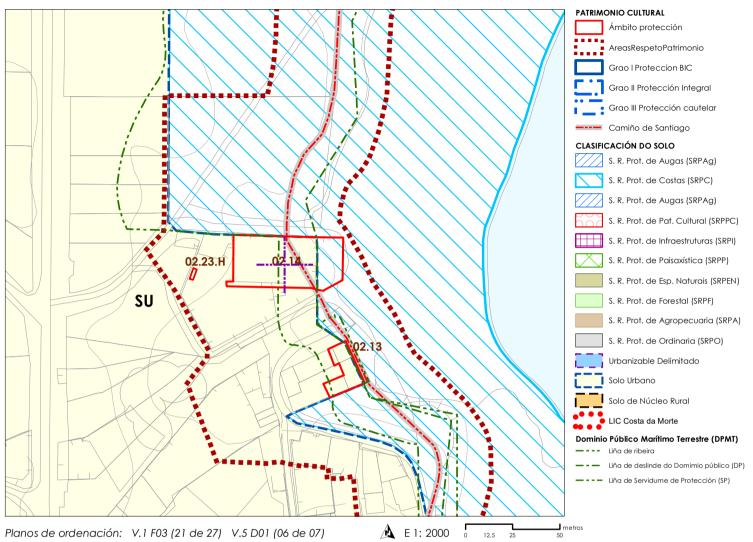






Aprobación provisional e definitiva





Se estará a lo dispuesto en el Título III, así como en la disposición transitoria cuarta de la Ley de Costas, con independencia del régimen de protección que establezca la correspondiente ficha del catálogo.

Código do elemento:

02.14

 Denominanción:
 FÁBRICA DE SALGADURA
 Coordenadas UTM:

 Localización:
 San Roque
 478.292 / 4.751.455

 Parroquia:
 Fisterra (Santa María)
 Silema de coordenadas: Provección: (U.T.M.) European Datum 1950 Zona 29N Unidades: mentos

Ordenanza ou norma de aplicación:

Abril 2020

DPMT (SP, DP), SU-R, Patrimonio Arquitectónico e Etnográfico, Patrimonio Arqueolóxico

Nivel de protección: Clasificación do solo:

S

Clase de ben:

Catalaogado pola lei 5/2016 do Patrimonio Cultural de Galicia (LPCG)

Obras permitidas:

As reguladas na normativa segundo o nivel de protección do elemento

Estado de conservación: Uso actual: Titularidade:

Desaparecida Recreativo Pública

Descrición do ben:

As fábricas del salgadura ou almacéns de salga eran pequenas factorías preindustriais onde se facían tódolos labores de salgado e prensado do peixe. Estes oficios situábanse na maioría dos casos en edificios illados localizados en puntos estratéxicos da costa. En canto á fábrica obxecto de estudo non se conserva ningún resto das construcións que a formaban nin de ningún tipo de pequeno peirao ou rampla que facilitase o acceso para as pequenas embarcacións. A parcela na que emprazaba é utilizada na actualidade como zona de lecer e xogos para a poboación. Esta zona está delimitada por un muro de cachotería que puidera formar parte das edificacións orixinais da fábrica. A parcela está situada no lugar de San Roque, nun dos extremos da praia da Langosteira, e é atravesada polo Camiño de Santiago. O seu emprazamento á beira do mar estaba pensado para facilitar a descarga do peixe. Na súa contorna destaca a presenza da praia da Langosteira coas súas formacións dunares. En canto ás edificacións máis próximas ó lugar predominan os edificios de vivendas e as casas unifamiliares. No ámbito en cuestión é necesario o estudo con metodoloxía arqueolóxica en aplicación ao disposto na Lei 8/1995, do patrimonio Cultural de Galicia.







Aprobación provisional e definitiva



PATRIMONIO CULTURAL Ámbito protección Grao II Protección Integral Grao III Protección cautelar SRPEN Camiño de Santiago SRPEN CLASIFICACIÓN DO SOLO S. R. Prot. de Augas (SRPAg) S. R. Prot. de Costas (SRPC) SRPPC S. R. Prot. de Augas (SRPAg) S. R. Prot. de Pat. Cultural (SRPPC) SRPP S. R. Prot. de Infraestruturas (SRPI) S. R. Prot. de Paisaxística (SRPP) S. R. Prot. de Esp. Naturais (SRPEN) S. R. Prot. de Forestal (SRPF) S. R. Prot. de Agropecuaria (SRPA) SRPP S. R. Prot. de Ordinaria (SRPO) SRP SRPPC Urbanizable Delimitado SRPRC Solo Urbano SRPEN Solo de Núcleo Rural LIC Costa da Morte SRPR SRPPC --- Liña de ribeira -- Liña de deslinde do Domimio público (DP) SRPEN ---- Liña de Servidume de Protección (SP)

Código do elemento: **02.15**

Sistema de coordenadas: Proxección: (U.T.M.) European Datum 1950 Zona 29N

Denominanción: FONTE CABANAS Coordenadas UTM:
Localización: Rúa Alcalde Fernández, O Cabo 478.125 / 4.749.001

Parroquia: Fisterra (Santa María)

Ordenanza ou norma de aplicación:

Abril 2020

SRPAg, SRPEN, SRPP, SRPPC, Patrimonio Arquitectónico e Etnográfico

Nivel de protección: Clasificación do solo: Estrutural SRPAg, SRPEN, SRPPC

Clase de ben:

Catalaogado pola lei 5/2016 do Patrimonio Cultural de Galicia (LPCG)

Obras permitidas:

As reguladas na normativa segundo o nivel de protección do elemento

Estado de conservación:

Bo

Uso actual:

Titularidade:

Pública

Descrición do ben:

Construción de carácter comunal destinada a aproveitar un nacemento natural de auga para o consumo das persoas e dos animais. Trátase dunha fonte de tipo fonte de cano. Conta cun cano de ferro embutido no muro da súa fronte, que verte a auga nun pequeno tanque de cantería de granito. O muro frontal, que delimita o recinto e contén as terras de detrás da fonte, está formado por fábrica de cachotería ordinaria de granito. Encima deste muro aparece unha peza de cantería coa inscrición "Fonte Cabanas". O pavimento do recinto delimitado polo muro de cantería e de adoquín de granito. A fonte está situada na aba do Monte Facho, na marxe da estrada que une a capital do concello co Faro de Fisterra. O seu emprazamento á beira dun camiño remarca o seu carácter comunal. A súa contorna natural está formada por un terreo montañoso e con forte pendente poboado de piñeiros ata chegar ós cantís, xa na beira do mar.



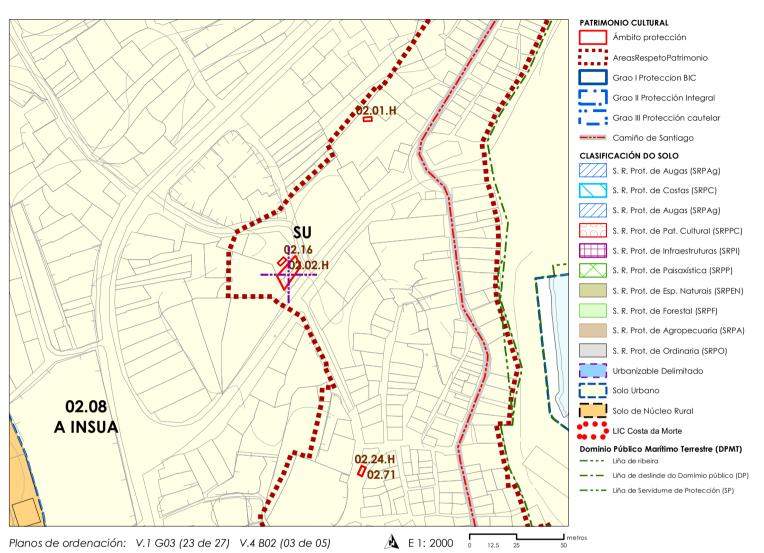


Aprobación provisional e definitiva Abril 2020



Código do elemento:

02.16



Denominanción: **FONTE - LAVADOIRO** Coordenadas UTM: 478.442 / 4.750.561 Rúa Federico Ávila, Fisterra

Sistema de coordenadas: Proxección: (U.T.M.) European Datum 1950 Zona 29N Fisterra (Santa María) Parroquia:

Ordenanza ou norma de aplicación:

SU-R, Patrimonio Arquitectónico e Etnográfico

Nivel de protección: Clasificación do solo:

Estrutural

Clase de ben:

Localización:

Catalaogado pola lei 5/2016 do Patrimonio Cultural de Galicia (LPCG)

As reguladas na normativa segundo o nivel de protección do elemento

Estado de conservación: Titularidade: Uso actual: Pública Во

Descrición do ben:

Exemplo de arquitectura popular formado por unha fonte e un lavadoiro. Con esta construción aprovéitase un nacemento natural de auga para instalar unha fonte, que encabeza o conxunto, e un lavadoiro, co que se obtén un dobre aproveitamento da auga. A construción sitúase nunha praza pública empedrada con lousas de pedra, que conta cunha serie de chanzos para acceder á fonte e ó lavadoiro, que están a unha cota inferior. O recinto está delimitado nas zonas que non están abertas ás rúas por muros de cachotería de granito. A fonte é de tipo fonte de cano que, dada a elaboración do muro da súa fronte, poderíase encadrar dentro do subarupo de fontes do cabaliño. Este muro frontal está adornado con sinxelas molduras e rematado por frontón triangular. Conta con dous canos de ferro que verten a auga nun pequeno tanque de granito, dende o que discorre a auga a través dunha canle ata o estanque do lavadoiro. O lavadoiro consiste nun gran pilón rectangular de pedra coroado na súas caras de maior lonxitude con lousas de granito inclinadas ben pulidas para facilitalo lavado da roupa. O piso do pilón tamén é de lousas de granito. O conxunto está situado nunha praza pública no núcleo urbano de Fisterra, o que remarca o carácter comunal deste tipo de construcións. No seu entorno predominan as casas illadas ou acaroadas e os edificios de









Aprobación provisional e definitiva Abril 2020



PATRIMONIO CULTURAL Ámbito protección SRPEN SRPP Grao I Proteccion BIC 02.08 Grao II Protección Integral AINSUA Grao III Protección cautelar --- Camiño de Santiago CLASIFICACIÓN DO SOLO S. R. Prot. de Augas (SRPAg) 02.13.H S. R. Prot. de Costas (SRPC) S. R. Prot. de Augas (SRPAg) 02.67 S. R. Prot. de Pat. Cultural (SRPPC) 02.19.H S. R. Prot. de Infraestruturas (SRPI) SRPPC 02.11.H 02.10.H S. R. Prot. de Paisaxística (SRPP) SRPP S. R. Prot. de Esp. Naturais (SRPEN) 02.12.H 02.20.H 02.21.H S. R. Prot. de Forestal (SRPF) SRPEN S. R. Prot. de Agropecuaria (SRPA) Urbanizable Delimitado Solo Urbano LIC Costa da Morte --- Liña de ribeira -- Liña de deslinde do Domimio público (DP) - Liña de Servidume de Protección (SP) ▲ E1: 2000 0 12,5 Planos de ordenación: V.1 G02 (22 de 27) V.4 C01 (04 de 05)

Código do elemento:

Denominanción: LAVADOIRO DO RÍO CARDAL Coordenadas UTM: 477.911 / 4.750.205 Localización: A Insua Sistema de coordenadas: Proxección: (U.T.M.) European Datum 1950 Zona 29N Fisterra (Santa María) Parroquia: Ordenanza ou norma de aplicación: SRPEN, SRPP, SRPPC, Patrimonio Arquitectónico e Etnográfico

Nivel de protección: Clasificación do solo: SRPEN, SRPP, SRPPC Integral Clase de ben:

Catalaogado pola lei 5/2016 do Patrimonio Cultural de Galicia (LPCG)

As reguladas na normativa segundo o nivel de protección do elemento

Estado de conservación: Titularidade: Uso actual: Pública Regular

Descrición do ben:

Lavadero de pedra no medio dun paraje natural. É unha sinxela construción popular cunha fonte de pedra dun só caño. Situado nun praderío, próximo ao núcleo urbano de Fisterra, nunha contorna formada por terreos de cultivo e monte baixo, así como de edificacións tradicionais e de nova construción.

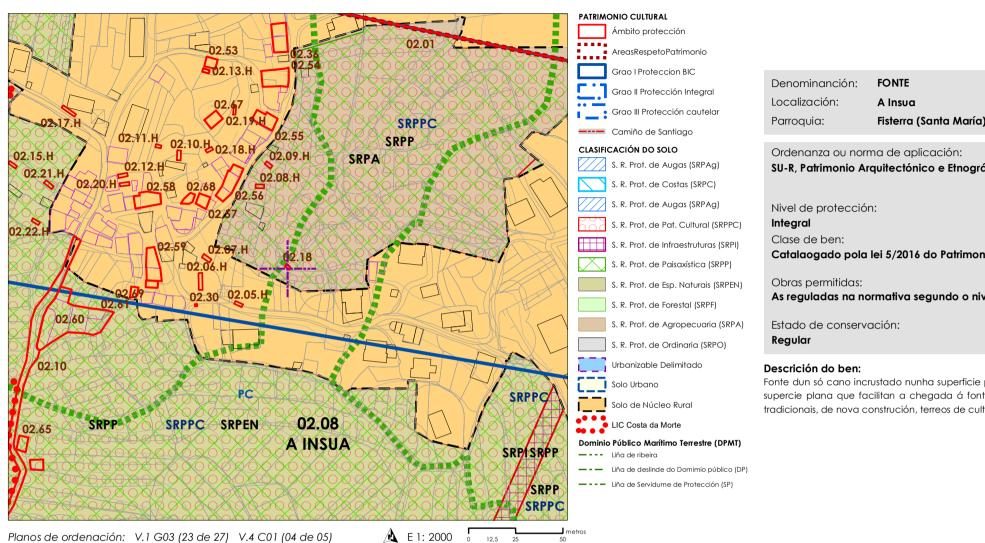




Abril 2020

Aprobación provisional e definitiva





Código do elemento: **02.18**

Pública

Denominanción: FONTE
Localización: A Insua
Parroquia: Fisterra (Santa María)

Ordenanza ou norma de aplicación:
SU-R, Patrimonio Arquitectónico e Etnográfico

Nivel de protección: Clasificación do solo:
Integral
Clase de ben:
Catalaogado pola lei 5/2016 do Patrimonio Cultural de Galicia (LPCG)

Obras permitidas:
As reguladas na normativa segundo o nivel de protección do elemento

Estado de conservación: Uso actual: Titularidade:

Fonte dun só cano incrustado nunha superficie pétrea lisa formada por sillares. Rodeando ao conxunto aparecen pedras sobre o chan de supercie plana que facilitan a chegada á fonte así como repisas en pedra para apoiar recipientes. Contorna formada por edificacións tradicionais, de nova construción, terreos de cultivo e monte baixo.





Planos de ordenación: V.1 H03 (25 de 27) -

Catálogo de elementos a protexer ou recuperar

Aprobación provisional e definitiva



02.19

PATRIMONIO CULTURAL Ámbito protección Grao II Protección Integral Grao III Protección cautelar Camiño de Santiago CLASIFICACIÓN DO SOLO S. R. Prot. de Augas (SRPAg) S. R. Prot. de Costas (SRPC) S. R. Prot. de Augas (SRPAg) SRPPC S. R. Prot. de Pat. Cultural (SRPPC) S. R. Prot. de Infraestruturas (SRPI) S. R. Prot. de Paisaxística (SRPP) S. R. Prot. de Esp. Naturais (SRPEN) S. R. Prot. de Forestal (SRPF) S. R. Prot. de Agropecuaria (SRPA) S. R. Prot. de Ordinaria (SRPO) GA15037002 Urbanizable Delimitado Solo Urbano Solo de Núcleo Rural LIC Costa da Morte Dominio Público Marítimo Terrestre (DPMT) --- Liña de ribeira — - Liña de deslinde do Domimio público (DP) ---- Liña de Servidume de Protección (SP)

ERMIDA DE SAN GUILLERME Coordenadas UTM: 478.198 / 4.749.472 Fisterra Sistema de coordenadas: Proxección: (U.T.M.) European Datum 1950 Zona 29N Fisterra (Santa María)

Código do elemento:

Ordenanza ou norma de aplicación:

Abril 2020

SRPPC, SRPEN, SRPP, Patrimonio Arquitectónico e Etnográfico

Nivel de protección: Clasificación do solo: Integral SRPPC, SRPEN, SRPP

Clase de ben:

Denominanción:

Localización:

Parroquia:


Catalaogado pola lei 5/2016 do Patrimonio Cultural de Galicia (LPCG)

As reguladas na normativa segundo o nivel de protección do elemento. Permitirase a rehabilitación para mellorar as

Estado de conservación: Titularidade: Uso actual: Pública Ruína

Descrición do ben:

Restos da Ermida de San Guillerme, destruída no século XVIII. Está asociada ó culto ó sol (Ara Solis) e relacionada con ritos de fecundidade. É resultado da cristianización dun lugar de culto pagán. Os restos dos muros laterais prolongábanse cara a unha enorme rocha que pecha o recinto, onde aínda se conserva o leito de pedra, con representacións solares e un sepulcro antropomorfo. Polo que se refire á estrutura da ermida, esta estaría formada segundo os restos atopados por muros de cachotería de granito como elementos portantes e cuberta con estrutura de madeira e cubrición de tella. Segundo a tradición, sobre a gran lousa horizontal xacían os matrimonios estériles para concibiren fillos. Está situada na ladeira oriental do Monte de San Guillerme. A súa contorna natural está formada por un terreo montañoso con monte baixo e agrupacións de piñeiros.









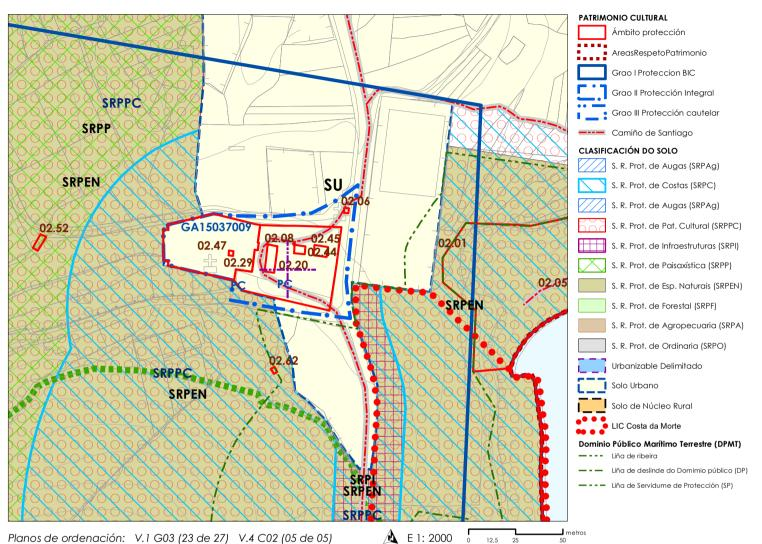
Aprobación provisional e definitiva



ORDEMACIÓN MUNICIPAL FI/TERRA

Código do elemento:

02.20



Denominanción: **IGREXA DE SANTA MARÍA DAS AREAS** Coordenadas UTM: 478.468 / 4.749.939 Localización: Fisterra Sistema de coordenadas: Proxección: (U.T.M.) European Datum 1950 Zona 29N Fisterra (Santa María) Parroauia:

Ordenanza ou norma de aplicación:

Abril 2020

SU-R, Patrimonio Arquitectónico e Etnográfico

Nivel de protección: Clasificación do solo:

Integral

Clase de ben:

Catalaogado pola lei 5/2016 do Patrimonio Cultural de Galicia (LPCG)

As reguladas na normativa segundo o nivel de protección do elemento

Estado de conservación: Titularidade: Uso actual: Relixioso Privada Во

Descrición do ben:

Templo de orixe románico levantado na estrada de acceso ao faro, na saia do Monte do Cabo. Orixinariamente tiña planta de salón (cuadrangular) pero co paso do tempo fóronselle engadindo varias capelas (capela do Santo Cristo, capela da Virxe do Rosario) e a sancristía. Destaca neste templo a súa riqueza artística, sempre influenciada polas correntes arquitectónicas aplicadas na Catedral de Santiago. No seu interior destaca a capela maior, que é de bóveda de crucería, e está dividida en catro tramos mediante arcos apuntados. Así mesmo, tamén é de destacar a capela barroca (de 1695) que alberga ao Santísimo Cristo de Fisterra. Os muros que a conforman son de sillería de granito con cuberta de tella cerámica curva. A fachada principal é románica con porta de acceso con dous arquivoltas. Aos pés da nave presenta unha torre formada por tres corpos prismáticos con remate piramidal. Fermosa fiestra saetera na fachada posterior. Nesta igrexa consérvase a capela do que foi o Hospital de peregrinos, construído no ano 1.479. O atrio que a rodea está delimitado por muro de mampostería de granito. Contorna formada por prados, terreos de cultivo, edificacións tradicionais e de nova construción, equipamentos, monte baixo e arbolado.















Aprobación provisional e definitiva

S. R. Prot. de Ordinaria (SRPO)

Dominio Público Marítimo Terrestre (DPMT)

--- Liña de deslinde do Domimio público (DP) ---- Liña de Servidume de Protección (SP)

Urbanizable Delimitado

Solo de Núcleo Rural

LIC Costa da Morte

Solo Urbano

---- Liña de ribeira

PATRIMONIO CULTURAL



Ámbito protección Denominanción: **CAPELA DO BO SUCESO** Grao II Protección Integra Localización: Rúa Ara Solís, Fisterra • Grao III Protección cautelar Fisterra (Santa María) Parroquia: Camiño de Santiago CLASIFICACIÓN DO SOLO Ordenanza ou norma de aplicación: S. R. Prot. de Augas (SRPAg) SU-R, Patrimonio Arquitectónico e Etnográfico S. R. Prot. de Costas (SRPC) S. R. Prot. de Augas (SRPAg) Nivel de protección: Integral S. R. Prot. de Pat. Cultural (SRPPC) Clase de ben: S. R. Prot. de Infraestruturas (SRPI) Catalaogado pola lei 5/2016 do Patrimonio Cultural de Galicia (LPCG) S. R. Prot. de Paisaxística (SRPP) 02.08 S. R. Prot. de Esp. Naturais (SRPEN) As reguladas na normativa segundo o nivel de protección do elemento A INSUA S. R. Prot. de Forestal (SRPF) S. R. Prot. de Agropecuaria (SRPA) Estado de conservación: Uso actual:

02.33

02.70

⚠ E 1: 2000 0 12,5 25

Código do elemento:

Coordenadas UTM: 478.484 / 4.750.262 Sistema de coordenadas: Proxección: (U.T.M.) European Datum 1950 Zona 29N


Clasificación do solo:

Titularidade: Relixioso Privada Во

Descrición do ben:

Abril 2020

Estilo barroco. Planta dunha soa nave central con capela maior. Frontón partido con escudo. Entablamento formado por bocel, friso e cornisa. Porta principal de corte rectangular con pilastras encostadas e moi ornamentada. Fachada coroada por unha torre rematada cunha cúpula semiestérica sobre a que se asenta un pináculo. A capela maior consta de enorme linterna. Contorna urbana formado por edificaciones tradicionais, vivendas unifamiliares e en altura.



SRPPC

02.03.H







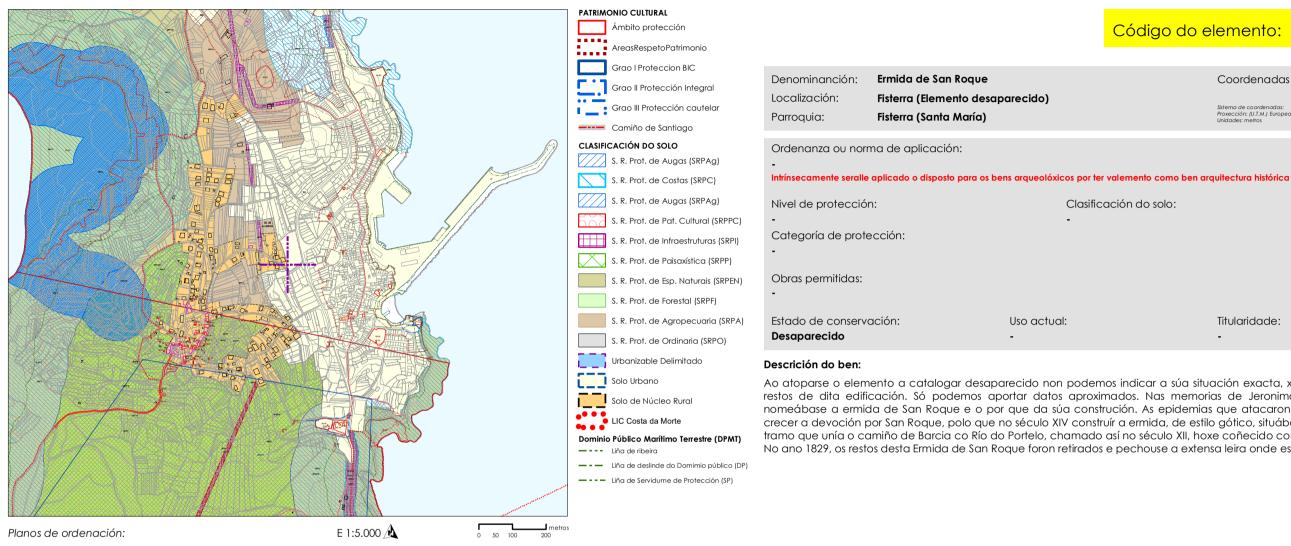
Documento refundido que incorpora as consideracións da Orde de Aprobación Definitiva de data do 5 de agosto de 2019 e da Dirección Xeral da Costa e do Mar de data do 25 de setembro de 2019 e do 6 de marzo de 2020



Catálogo de elementos a protexer ou recuperar

Aprobación provisional e definitiva





Ermida de San Roque Coordenadas UTM: Descoñecidas Fisterra (Elemento desaparecido) Sistema de coordenadas: Proxección: (U.T.M.) European Datum 1950 Zona 29N Fisterra (Santa María) Ordenanza ou norma de aplicación:

Clasificación do solo:

Código do elemento:

Categoría de protección:

Abril 2020

Uso actual: Titularidade:

Ao atoparse o elemento a catalogar desaparecido non podemos indicar a súa situación exacta, xa que non se atopan restos de dita edificación. Só podemos aportar datos aproximados. Nas memorias de Jeronimo do Hoyo, de 1607, nomeábase a ermida de San Roque e o por que da súa construción. As epidemias que atacaron á poboación, fixeron crecer a devoción por San Roque, polo que no século XIV construír a ermida, de estilo gótico, situábase segundo datos no tramo que unía o camiño de Barcia co Río do Portelo, chamado así no século XII, hoxe coñecido como Río de San Roque. No ano 1829, os restos desta Ermida de San Roque foron retirados e pechouse a extensa leira onde estaba situada.

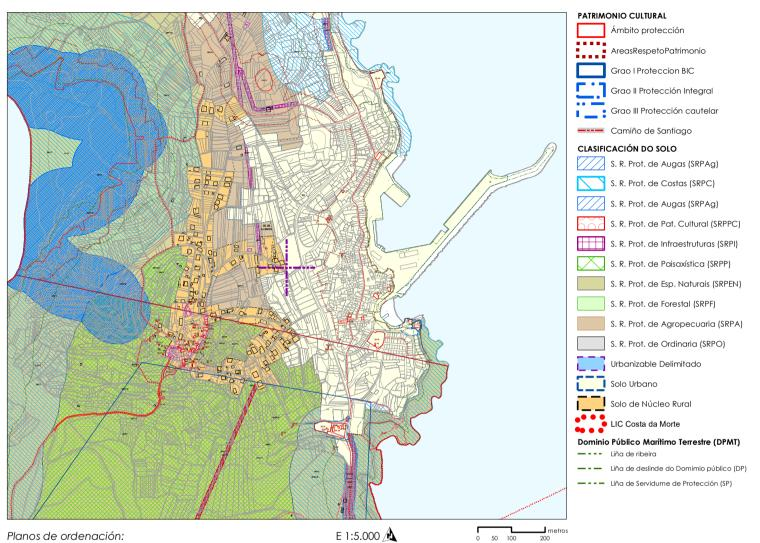
Documento refundido que incorpora as consideracións da Orde de Aprobación Definitiva de data do 5 de agosto de 2019 e da Dirección Xeral da Costa e do Mar de data do 25 de setembro de 2019 e do 6 de marzo de 2020



Catálogo de elementos a protexer ou recuperar

Aprobación provisional e definitiva





Código do elemento: 02.23

Denominanción: Ermida de Santa Catalina Coordenadas UTM: Descoñecidas Localización: Fisterra (Elemento desaparecido) Sistema de coordenadas: Proxección: (U.T.M.) European Datum 1950 Zona 29N Fisterra (Santa María) Parroquia: Ordenanza ou norma de aplicación: Intrínsecamente seralle aplicado o disposto para os bens arqueolóxicos por ter valemento como ben arquitectura histórica Nivel de protección: Clasificación do solo: Categoría de protección: Obras permitidas: Estado de conservación: Uso actual: Titularidade: Desaparecido

Descrición do ben:

Abril 2020

Ao atoparse o elemento a catalogar desaparecido non podemos indicar a súa situación exacta, xa que non se atopan restos de dita edificación. Só podemos aportar datos aproximados. Nas memorias de Jeronimo do Hoyo, de 1607, nomeábase a ermida de Santa Catalina de Alejandría, patroa da pureza. No ano 1830, a este santuario xa lle faltaba o tellado e só conservaba un arco de bóveda, o altar de pedra e fronte á porta, o pedestal e fuste dun cruceiro. O que poidera quedar da ermida, levárono os pudentes de Fisterra para arrombar as súas vivendas. Os datos máis antigos sobre esta ermida atópanse no Arquivo Parroquial de Duio, Fisterra, e son do século XVII.



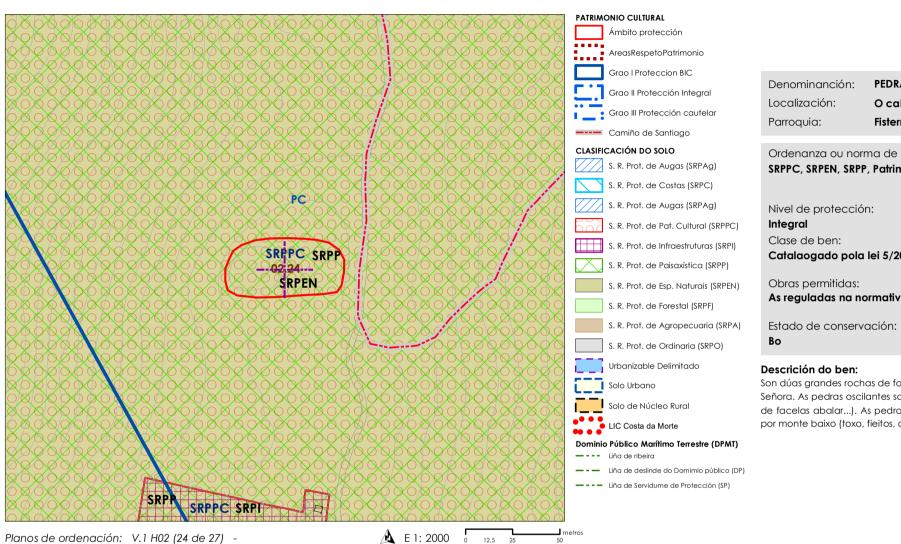
Aprobación provisional e definitiva



Titularidade:

Pública

Código do elemento:



Denominanción: PEDRAS SANTAS (Pedras de abalar) Coordenadas UTM: 477.651 / 4.749.187 Localización: O cabo Sistema de coordenadas: Proxección: (U.T.M.) European Datum 1950 Zona 29N Fisterra (Santa María) Parroquia: Ordenanza ou norma de aplicación: SRPPC, SRPEN, SRPP, Patrimonio Arquitectónico e Etnográfico Nivel de protección: Clasificación do solo: SRPPC, SRPEN, SRPP Integral Catalaogado pola lei 5/2016 do Patrimonio Cultural de Galicia (LPCG)

Descrición do ben:

Abril 2020

Son dúas grandes rochas de forma redondeada ás que se lles atribúen determinados dons. Conta a lenda que sobre elas descansou A Nosa Señora. As pedras oscilantes son un caso especial de culto vinculado a prácticas ou ritos esotéricos (...só os limpos de corazón son capaces de facelas abalar...). As pedras forman parte dos rochedos situados no cumio do Monte Facho. A vexetación que os rodea está formada por monte baixo (toxo, fieitos, queiroas, etc.).

Uso actual:



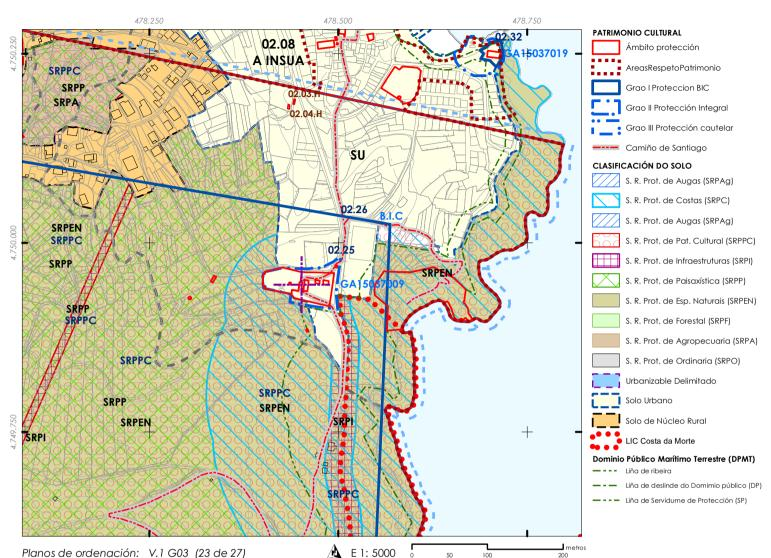




As reguladas na normativa segundo o nivel de protección do elemento

Aprobación provisional e definitiva Abril 2020





GA15037009 Nº de rexistro:

Código do elemento:

02.25

Santa María das Areas, Conxunto arqueolóxico histórico-artístico do Monte de San Coordenadas UTM: Denominanción: Guillerme, Ermida de San Guillerme e Igrexa de Santa María (B.I.C.), Outros

Parroquia: Fisterra (Santa María das Areas) 478.458 / 4.749.945

Sistema de coordenadas: Proxección: (U.T.M.) European Datum 1950 Zona 29N Unidades: metros

Adscripción cultural: Adscripción tipolóxica: Idade Media Lugar Cultural/Necrópole

Ordenanza ou norma de aplicación: SU, SRPPC, SRPEN, SRPC, Patrimonio Arqueolóxico.

Clasificación do solo: Nivel de protección entorno: SU, SRPPC, SRPEN, SRPC

Grado II Grado III

Categoría de protección:


Obras permitidas:

Localización:

Estado de conservación: Titularidade: Uso actual: Construccións e arborado Privada

Descrición do ben:

No contorno inmediato desta igrexa localizáronse 4 laudas sepulcrales, dúas de época moderna e outras dúas posiblemente medievais. As dúas primeiras, epigráficas, localízanse no muro que delimita o atrio da igrexa, mentres que a terceira localizaríase na entrada principal da igrexa e a cuarta no ángulo NE do atrio, cerca do cruceiro.

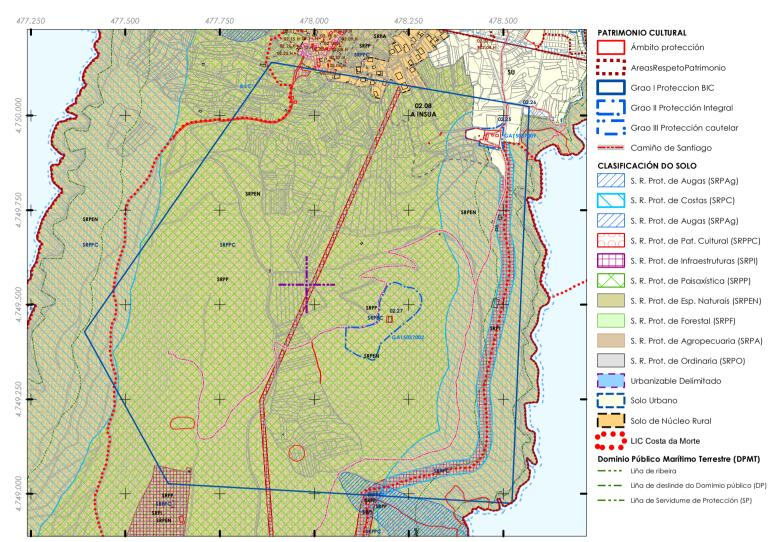


Planos de ordenación: V.1 G02, G03, H02,H03

Catálogo de elementos a protexer ou recuperar

Aprobación provisional e definitiva





A E 1:10000 0 50 100

B.I.C Nº de rexistro:

Código do elemento:

02.26

Conxunto arqueolóxico histórico e artístico do monte de San Guillerme, ermida de Coordenadas UTM: Denominanción: San Guillerme e igrexa de Santa María

San Vicenzo

Duio (San Vicenzo) Parroauia:

476.995 / 4.752.832 Sistema de coordenadas: Proxección: (U.T.M.) European Datum 1950 Zona 29N Unidades: metros

Adscripción cultural: Adscripción tipolóxica: Idade Media/Idade Moderna Lugar Cultural/Necrópole

Ordenanza ou norma de aplicación: SU, SRPPC, SRPEN, SRPP, SRPC, SRPI, SRPAg, Patrimonio Arqueolóxico.

Nivel de protección entorno: Clasificación do solo: Nivel de protección:

Grado I B.I.C. Grado III

SU, SRPPC, SRPEN, SRPP, SRPC, SRPI, SRPAg

Categoría de protección:

Abril 2020

Obras permitidas:

Localización:

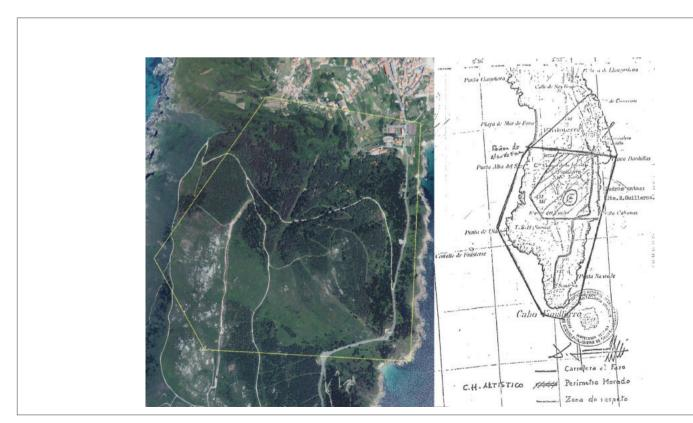
Estado de conservación: Uso actual: Regular

Monte de baixo Pública/Privada patrimonial

Titularidade:

Descrición do ben:

Este conxunto arqueolóxico e histórico-artístico, que abrangue a maior parte da península do Cabo Fisterra, foi declarado como tal no Decreto 18/1985, de 31 de xaneiro, englobando diferentes elementos patrimoniais. Dende o punto de vista arqueolóxico compre salientar a presenza de dous xacementos arqueolóxicos: a Ermida de San Guillerme (GA15037002) e a Igrexa parroquial de Santa María dás Areas (GA15037009), ambas con necrópole asociada (Fichas 02.27 e 02.25 deste catálogo). O lugar posúe un alto valor etnográfico, esta asociado ao Ara Solis (culto ao Sol) e relacionada con ritos de





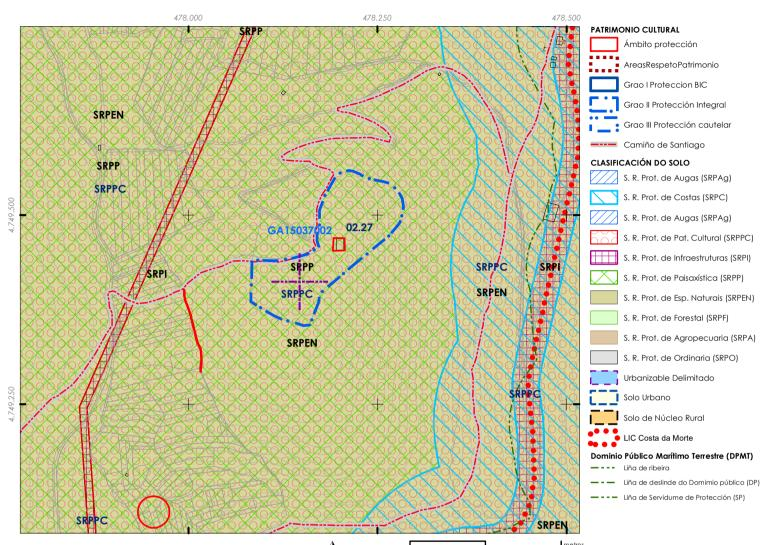


Aprobación provisional e definitiva



Titularidade:

Privada



GA15037002 Nº de rexistro:

Código do elemento:

02.27

Ermida de San Guillerme, Castelo de San Carlos, Outros Denominanción:

A Insua. Fisterra

Fisterra (Santa María das Areas)

478.145 / 4.749.413 Sistema de coordenadas: Proxección: (U.T.M.) European Datum 1950 Zona 29N Unidades: metros

Coordenadas UTM:

Adscripción cultural: Adscripción tipolóxica: Idade Media Lugar Cultural/Necrópole

Ordenanza ou norma de aplicación: SRPPC, SRPEN, SRPP, Patrimonio Arqueolóxico.

Clasificación do solo: Nivel de protección: Nivel de protección entorno: SRPPC, SRPEN, SRPP Grado II Grado III

Categoría de protección:

Abril 2020

Obras permitidas:

Localización:

Parroquia:

Estado de conservación: Uso actual: Malo Monte baixo

Descrición do ben:

Edificio de planta rectangular, dividida en dúas estancias con eixo lonxitudinal L-O. A estancia máis exterior, pola que se accede ao conxunto, ten unha pranta rectangular de 5,1 m. x 4,3 m, aberta ao exterior por dous vans que se atopan no lenzo E. A estancia interior sepárase da anterior por un muro de 80 cm. de ancho, prolongándose por baixo do afloramento rochoso, que conforma un tellado natural. Esmorís Recamán, tras realizar unha limpeza da vegetación, localiza un sarcófago antropomorfo e, baixo este, unha moeda do século XVII. Actualmente, recentes excavacións deixaron á vista dous sarcófagos situados no interior da ermida. En 1610, na visita de Jerónimo del Hoyo, aínda estaba en uso, pero en 1745, na visita do Padre Sarmiento, xa estaba desmoronada. O lugar posúe un alto valor etnográfico, esta asociado ao Ara Solis (culto ao Sol) e relacionada con ritos de fecundidade.



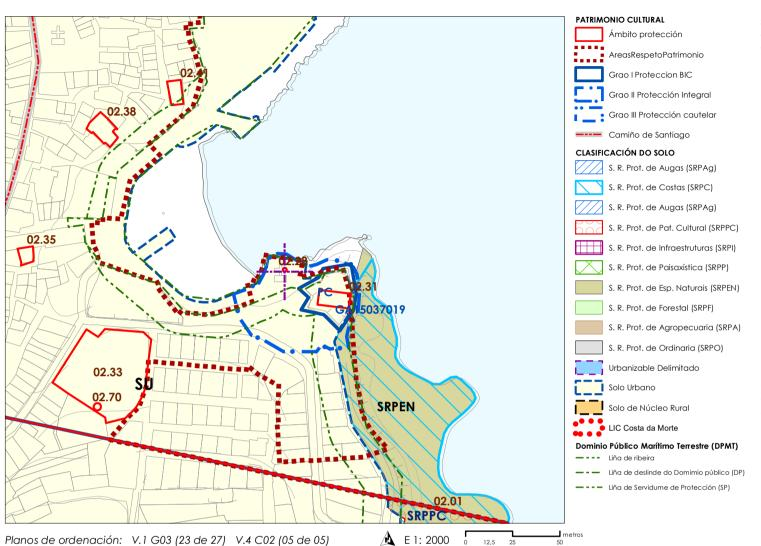


Aprobación provisional e definitiva Abril 2020



Titularidade:

Privada



Se estará a lo dispuesto en el Título III, así como en la disposición transitoria cuarta de la Ley de Costas, con independencia del régimen de protección que establezca la correspondiente ficha del catálogo.

Código do elemento:

02.28

Denominanción: CRUCEIRO Coordenadas UTM: 478.679 / 4.750.263 Localización: Rúa do Castelo, Fisterra Sistema de coordenadas: Proxección: (U.T.M.) European Datum 1950 Zona 29N Fisterra (Santa María) Parroquia: Ordenanza ou norma de aplicación: DPMT (DP), SU-R, Patrimonio Arquitectónico e Etnográfico Nivel de protección: Clasificación do solo: Integral Clase de ben: Catalaogado pola lei 5/2016 do Patrimonio Cultural de Galicia (LPCG) As reguladas na normativa segundo o nivel de protección do elemento

Uso actual:

Descrición do ben:

Во

Estado de conservación:

Cruceiro formado por dous chanzos de planta cadrada. Con base prismática cadrada e fuste octogonal-cadrado. Capitel dórico sobre o que se asenta unha cruz na que se atopan representados a virxe e jesucristo crucificado. Situado preto do Castelo de San Marcos, aos pés da praia nunha zona axardinada. Contorna urbana rodeado de edificacións recentes.



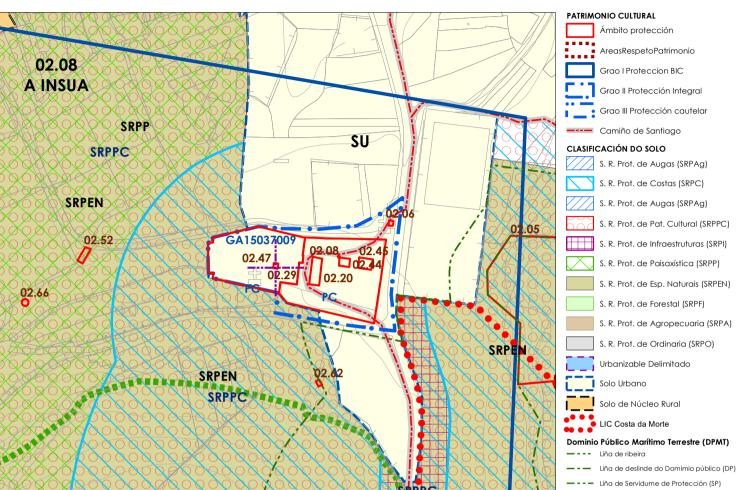






Aprobación provisional e definitiva Abril 2020





▲ E1: 2000

0 12,5

Código do elemento: 02

Privada

Denominanción: CRUCEIRO Coordenadas UTM: 478.436 / 4.749.946 Localización: Fisterra Sistema de coordenadas: Proxección: (U.T.M.) European Datum 1950 Zona 29N Fisterra (Santa María) Parroquia: Ordenanza ou norma de aplicación: SU-R, Patrimonio Arquitectónico e Etnográfico Nivel de protección: Clasificación do solo: Integral Clase de ben: Catalaogado pola lei 5/2016 do Patrimonio Cultural de Galicia (LPCG) As reguladas na normativa segundo o nivel de protección do elemento Estado de conservación: Titularidade: Uso actual:

Descrición do ben:

Во

Cruceiro con dous chanzos cadrados. Basea cadrada con fuste octogonal e capitel cadrado. Na cruz represéntase a Cristo crucificado e á Vixe. Situado dentro do cemiterio municipal, entre nichos, nun pavimento de losas de pedra. Contorna formada pola Igrexa Parroquial, edificacións de nova construción en altura e prados.



Planos de ordenación: V.1 G03 (23 de 27) V.4 C02 (05 de 05)





Aprobación provisional e definitiva



/TERRA

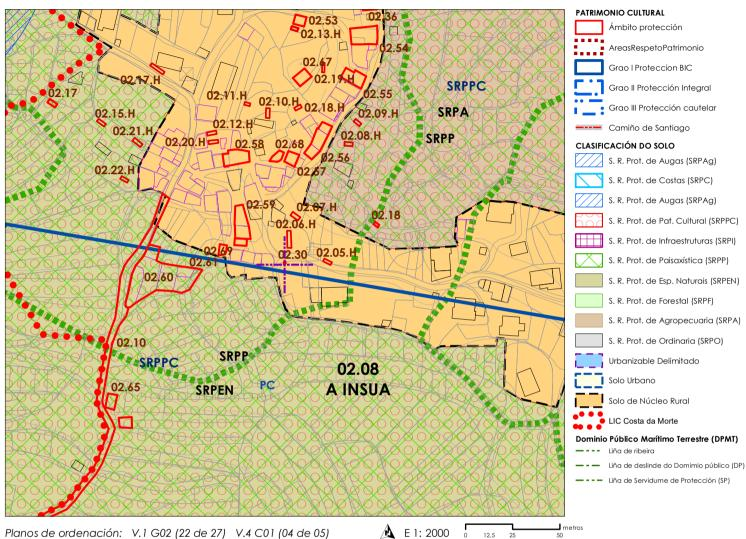
Código do elemento:


Denominanción: **CRUCEIRO DE POMAR** Coordenadas UTM: 478.034 / 4.750.121 Localización: Rúa dos Laranxos, A Insua Sistema de coordenadas: Proxección: (U.T.M.) European Datum 1950 Zona 29N Fisterra (Santa María) Parroquia: Ordenanza ou norma de aplicación: SU-R, Patrimonio Arquitectónico e Etnográfico Nivel de protección: Clasificación do solo: Integral Clase de ben: Declarado B.I.C. en aplicación da lei 5/2016 e do Decreto 571/1963 As reguladas na normativa segundo o nivel de protección do elemento Estado de conservación: Titularidade: Uso actual: Regular Privada

Descrición do ben:

Abril 2020

Base cadrada e fuste cadrado-octogonal, coroado por un capitel corintio. A cruz de sección rectangular está representando á Virxe e a Cristo crucificado. Situado ao bordo dunha estrada. Contorno urbano formado por vivendas unifamiliares, hórreos, cobertizos, terreos de cultivo e monte baixo.

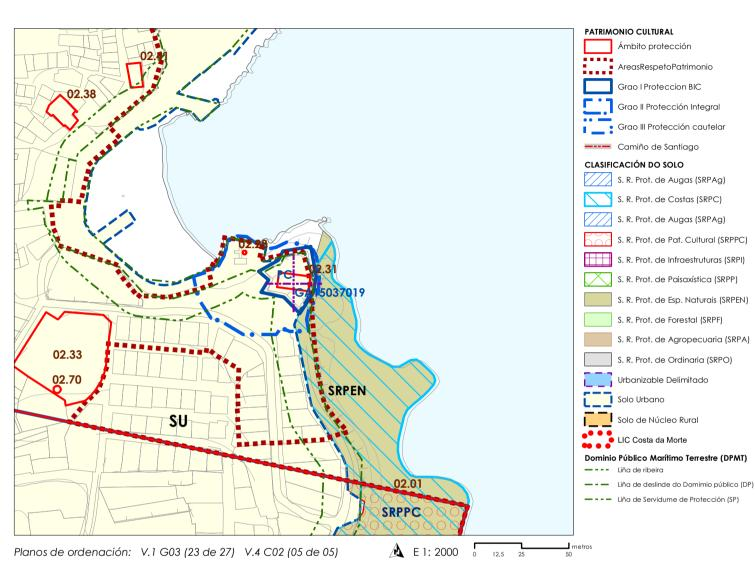






Aprobación provisional e definitiva Abril 2020





Se estará a lo dispuesto en el Título III, así como en la disposición transitoria cuarta de la Ley de Costas, con independencia del régimen de protección que establezca la correspondiente ficha del catálogo.

Código do elemento:

02.31

Denominanción: CASTELO DE SAN CARLOS

Localización: Rúa do Castelo, Fisterra

Parroquia: Fisterra (Santa María)

Coordenadas UTM: **478.706** / **4.750.249**

Sistema de coordenadas: Proxección: (U.T.M.) European Datum 1950 Zona 29N Unidades: metros

Ordenanza ou norma de aplicación:

DPMT (SP, DP), SU-R, Patrimonio Arquitectónico e Etnográfico

Nivel de protección: Clasificación do solo:

Integral St

Clase de ben:

Declarado B.I.C. en aplicación do Decreto do 22 de abril de 1949

bras permitidas:

As reguladas na normativa segundo o nivel de protección do elemento

Estado de conservación: Uso actual: Titularidade:

Bo - Privada


Descrición do ben:

No século XVIII comeza o aplanamiento, cimentación e levantamiento dun pequeno tramo de muralla. O proxecto orixinal constaba de tres frontes e unha nave interior onde estaba a dependencia do oficial, o cuartel e o polvorín. Trala invasión dos franceses foi parcialmente destruído. Atópase situado no alto dun acantilado pola súa función de defensa, rodeado de xardíns e próximo a edificacións recentes.









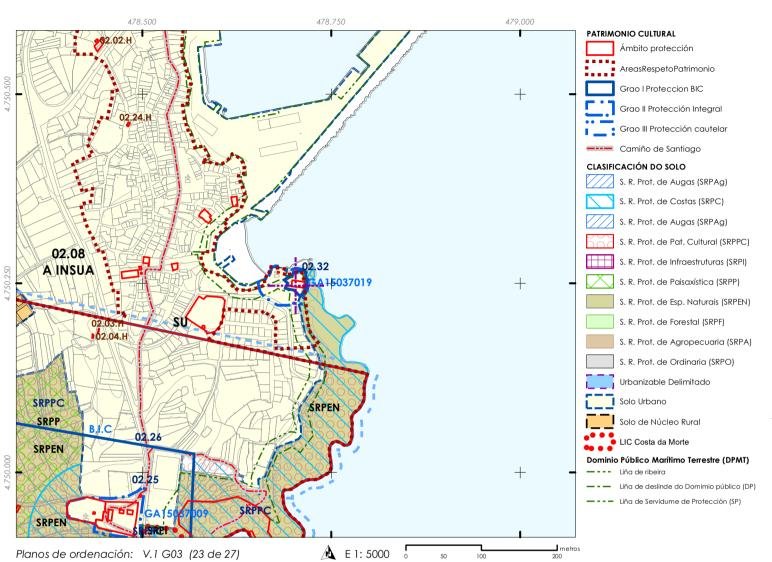
ALFONO BOTANA ARQUITECTURA URBANI/MO PEDIOAMBENTE

Catálogo de elementos a protexer ou recuperar

Aprobación provisional e definitiva



02.32



N° de rexistro: **GA15037019**

Código do elemento:

Denominanción:

Castelo de San Carlos, Mámoa 1 do Monte da Serra, Túmulos funerarios, Castros,

Mámoas

Localización:

Fisterra

Fisterra (Santa María das Areas)

Coordenadas UTM:

478.705 / 4.750.250

Sutema de coordenadas:
Proxección: (U.T.M.) European Datum 1950 Zona 29N
Unidades: métros

Adscripción cultural:

Idade Moderna

Adscripción tipolóxica:

Fortaleza militar

Ordenanza ou norma de aplicación: DPMT (SP), SRPPC, Patrimonio Arqueolóxico.

Nivel de protección: Nivel de protección entorno:

Grado I B.I.C. Rivel de profeccion enforno:

Grado III

Categoría de protección:

Abril 2020

no: Clasificación do solo:

Se estará a lo dispuesto en el Título III, así como en la disposición transitoria cuarta de la Ley de Costas, con independencia del régimen de protección

que establezca la correspondiente ficha del catálogo


Obras permitidas:

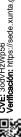
Estado de conservación: Uso actual: Titularidade:

Bo Museo Pública/Municipal

Descrición do ben:

Fortaleza construída a mediados do século XVIII (1757-1767), dentro dun plan defensivo deseñado para ría de Corcubión, xunto co Castelo do Príncipe (Cee) e o Castelo do Cardeal (Corcubión). Durante a Guerra da Independencia foi incendiado e destruído polas tropas napoleónicas, sendo restaurado recentemente para o seu uso actual como Museo da Pesca.







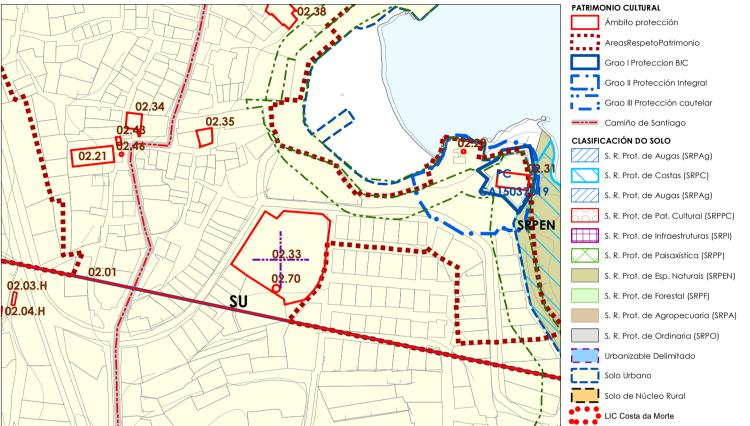
Aprobación provisional e definitiva



PLAM XERAL DE ORDEMACIÓN MUNICIPAL FI/TERRA

Código do elemento:

02.33



Denominanción: CASA RECTORAL

Localización: Rúa Manuel Lago Pais, Fisterra

Parroquia: Fisterra (Santa María)

Ordenanza ou norma de aplicación:

SU-R, Patrimonio Arquitectónico e Etnográfico

Nivel de protección:

Ambiental

Coordenadas UTM:

478.585 / 4.750.209

Sstema de coordenadas:
Proxección: (U.T.M.) European Datum 1950 Zona 29N
Unidades: metros

Clasificación do solo:
SU

Obras permitidas:

Abril 2020

As reguladas na normativa segundo o nivel de protección do elemento

Catalaogado pola lei 5/2016 do Patrimonio Cultural de Galicia (LPCG)

Estado de conservación: Uso actual: Titularidade:

Bo - Privada

Descrición do ben:

Vivenda entre medianeras. Planta rectangular con cuberta a dúas augas. Está composta de dúas alturas e morfológicamente é similar ás vivendas anexas. Muros de Cachotaría enfoscada agás en ocos e esquinas. Disposición de ocos regular, con lintel curvo e balcón enreixado na segunda planta. Contorno formado por edificacións tradicionais, vivendas unifamiliares, vivendas entre medianeras, edificacións de nova construción.





Dominio Público Marítimo Terrestre (DPMT)

Liña de deslinde do Domimio público (DP)
 Liña de Servidume de Protección (SP)

--- Liña de ribeira





Aprobación provisional e definitiva Abril 2020



Código do elemento:



Coordenadas UTM: 478.505 / 4.750.280 Sistema de coordenadas: Proxección: (U.T.M.) European Datum 1950 Zona 29N

Ordenanza ou norma de aplicación:

SU-R, Patrimonio Arquitectónico e Etnográfico

Nivel de protección: Clasificación do solo:

Ambiental

Catalaogado pola lei 5/2016 do Patrimonio Cultural de Galicia (LPCG), Escudo declarado B.I.C. (Lei 5/2018 e Dec. 22 de Abril de 1949)

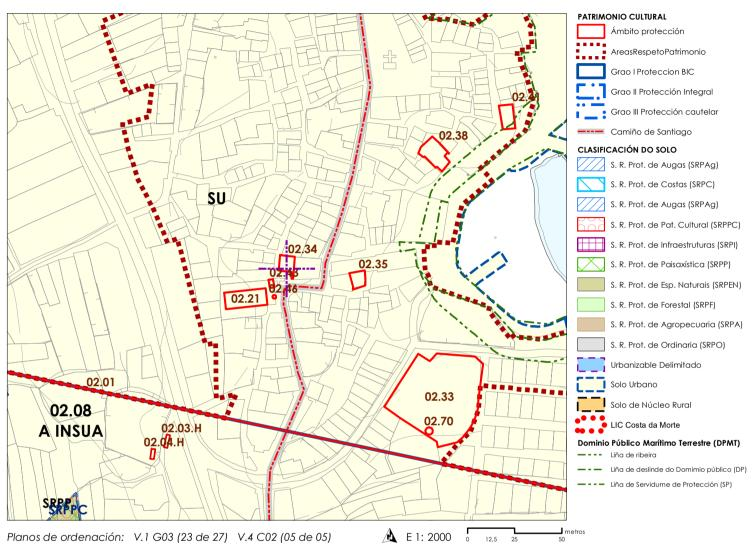
Obras permitidas:

As reguladas na normativa segundo o nivel de protección do elemento

Estado de conservación: Titularidade: Uso actual: Residencial Privada Во

Descrición do ben:

De planta cadrada con dúas alturas e cuberta a tres augas. Muros con grandes pedras de cantería, abríndose na fachada principal dúas grandes portas na planta baixa, que dan acceso ao edificio. Os catro ocos da planta alta son de igual tamaño. O escudo atópase na parte central. Cruz latina de pedra na fachada principal situada entre a primeira e a segunda planta, e na esquina. Contorno formado por edificacións tradicionais, vivendas unifamiliares, vivendas entre medianeras, edificacións de nova construción.





Asinado por. GARCIA-FENTE VARELA, FERNANDO Cargo: Xefe do Servizo de Planificacion Urbanistica II 3071/2020 10:42:59 Motivo: Refundido PXOM Fisterra aprob. definitiva Ord 60/80/2019 da CMATV.